

**BADANIA ARCHEOLOGICZNE
PROWADZONE PRZEZ INSTYTUT HISTORII
FILII UNIwersYTETU WARSZAWSKIEGO W BIAŁYMSTOKU
W 1996 ROKU**

Badania archeologiczne prowadzone przez Instytut Historii Filii Uniwersytetu Warszawskiego w Białymstoku koncentrują się od 1993 roku na obszarze południowej części Krainy Wielkich Jezior Mazurskich. Podjęto je w ramach realizowanych przez Instytut studiów nad kulturowym i naturalnym krajobrazem Mazur w starożytności i średniowieczu, jak też na zlecenie Konserwatora Zabytków Archeologicznych w Suwałkach. Badania finansowane były przez Instytut Historii Filii UW w Białymstoku, Muzeum Okręgowe w Suwałkach, Konserwatora Zabytków Archeologicznych w Suwałkach i Urząd Gminy Miłki. Wszystkimi badaniami kierowali mgr mgr Małgorzata Karczeńska i Maciej Karczewski.

W dniach 17-18 kwietnia 1996 r. przeprowadzone zostały badania planigraficzne na wielokulturowej osadzie w Marcinowej Woli Kolonii, st. 12. Zajmuje ona rozległe wyniesienie o ekspozycji okrężnej, znajdujące się na północnym brzegu torfowiska Nietlice, na południowy zachód od wsi. W trakcie wcześniejszych badań powierzchniowych prowadzonych w ramach „badań torfowych” (1984 r.), weryfikacyjnych (1991 r.) i Archeologicznego Zdjęcia Polski (1993 r.) odkryto tu relikty rozległych osad, które na podstawie zebranego z powierzchni materiału datowano wstępnie na czasy od neolitu po wczesne średniowiecze, przy czym większość zabytków pochodziła z okresu wpływów rzymskich i okresu wędrówek ludów¹. Kolejne wizytacje stanowiska wykazały szybki postęp degradacji wyniesienia w wyniku erozji stokowej wywołanej orką. Znaczna ilość materiału zabytkowego zalegającego na powierzchni stanowiska, wskazująca, że znajduje się ono w fazie intensywnego niszczenia skłaniała do podjęcia tu natychmiastowych, ratowniczych badań archeologicznych. Przeprowadzono je z zastosowaniem geodezyjnych metod rejestracji danych, co pozwoliło na zarejestrowanie rozrzutu materiału zabytkowego na obszarze o powierzchni przekraczającej 6 ha w ciągu zaledwie dwóch dni².

Na powierzchni stanowiska zarejestrowano łącznie 704 punkty, z których zebrano ok. 800 zabytków. Dominowały wśród nich fragmenty ceramiki, obok których natrafiono też na bryłki polepy, fragmenty kości zwierzęcych, pojedyncze zabytki krzemienne, rozcieracze kamienne i kamień żarnowy od żaren nieckowatych. Największe

nasycenie zabytkami wystąpiło na kulminacji wyniesienia oraz na jego południowym i wschodnim stoku. Duże fragmenty ceramiki z dobrze zachowanymi przełomami grupowały się w partii wierzchołkowej wyniesienia, gdzie odkryto też wychodnię warstwy kulturowej. Mogą one świadczyć o niszczeniu znajdujących się w tej części stanowiska obiektów przestrzennych. Mniejsze fragmenty ceramiki o często zatartych przełomach i zdartych powierzchniach wystąpiły w dolnych partiach wyniesienia. Wstępne datowanie materiału zabytkowego zebranego w trakcie badań planigraficznych potwierdziło ustaloną wcześniej chronologię stanowiska.

Równocześnie z badaniami planigraficznymi, w dniach 16-20 kwietnia, na zlecenie Konserwatora Zabytków Archeologicznych w Suwałkach przeprowadzone zostały poszukiwania archeologiczne w ramach Archeologicznego Zdjęcia Polski na obszarze 22-74³.

Obszar objęty prospekcją terenową znajduje się w południowo-wschodniej części Krainy Wielkich Jezior Mazurskich i obejmuje dwie strefy krajobrazowe: południowo-wschodnią część torfowiska Nietlice i otaczający je od południa i wschodu obszar moreny pagórkowatej z jeziorami rynnowymi: Buwełno, Tyrkło, Ublik Wielki i Ublik Mały. W wyniku badań terenowych i poprzedzającej je kwerendy archiwalnej przeprowadzonej w Instytucie Archeologii i Etnologii PAN w Warszawie oraz Działach Archeologii Muzeum Warmii i Mazur w Olsztynie i Muzeum Okręgowym w Suwałkach, odkryte zostały łącznie 24 stanowiska archeologiczne. Zawierały one relikty osadnictwa z epoki kamienia (9 stanowisk), epoki brązu (3 stanowiska), wczesnej epoki żelaza (1 stanowisko), okresu wpływów rzymskich (6 stanowisk), okresu wędrówek ludów (1 stanowisko), średniowiecza (18 stanowisk) i okresu nowożytnego (6 stanowisk). Większość odkrytych stanowisk zawierała ślady osadnictwa z kilku okresów chronologicznych. Na czterech z nich odnaleziono też zabytki, których chronologię określono ogólnie jako pradziejową.

Spśród odkrytych stanowisk na szczególną uwagę zasługuje neolityczna osada kultury Narva w Cierzpiętach, stan. 10. Jest ona jednym z pierwszych tego typu stanowisk odkrytych w południowej części Mazur. W jej pobliżu – w obrębie południowo-wschodniej strefy Bagien Nietlickich – należy też lokalizować wzmiankowane w literaturze stanowiska kultury amfor kulistych i kultury ceramiki sznurowej⁴.

W lipcu, w trakcie badań wykopaliskowych na cmentarzysku kultury bogaczewskiej w Paprotkach Kolonii, st. 1, prowadzonych przez Dział Archeologii Muzeum Okręgowego w Suwałkach i Dział Archeologii Bałtów Państwowego Muzeum Archeologicznego w Warszawie⁵, przeprowadzony został nadzór archeologiczny w obrębie wykopu budowlanego pod odbudowywaną szkołę w Rydzewie. W wyniku nadzoru zostało odkryte nowe stanowisko związane z początkami wczesnonowożytniej historii tej miejscowości – Rydzewo, stan. 69⁶.

Wykop pod fundamenty szkoły znajdował się na wschód od kościoła rydzewskiego, na gruntach szkolnych graniczących z gruntami kościelnymi. W dniu 25.07.1996 r. w trakcie sprawdzania profili wykopu pod fundamenty natrafiono na fragmenty ceramiki i kafla wczesnonowożytnego (5 fragmentów brzuśców, 2 frag-

menty wylewów i 1 fragment kafla – chronologia XVII-XIX w.). Odnaleziono je w warstwie przemieszanej, zniszczonej przez nowożytną zabudowę. Ponadto, we wschodniej części południowego profilu wykopu, na głębokości ok. 55 cm poniżej współczesnej powierzchni gruntu natrafiono na warstwę polepy. Bezpośrednio pod tą warstwą i w jej obrębie odnalezionych zostało dwanaście fragmentów ceramiki i dwa fragmenty kafla (chronologia – 1 fragment wylewu i 4 fragmenty brzuśca – późne średniowiecze/początek ery nowożytnej; 6 fragmentów z brzuśców i 1 fragment dna oraz 2 fragmenty kafla – XVI-XVII w.). Powyżej warstwy polepy natrafiono na jeden fragment ceramiki średniowiecznej i cztery fragmenty ceramiki nowożytnej (1 fragment – średniowiecze; 3 fragmenty z brzuśców i 1 fragment wylewu z zielonkawożółtą polewą – okres nowożytny – XVIII – pocz. XX w.).

Największy zakres spośród badań archeologicznych prowadzonych w 1996 r. przez Instytut Historii Filii UW w Białymstoku miały badania wykopaliskowe na stanowisku 41 w Paprotkach Kolonii, prowadzone w dniach 15.07-11.08.1996 r. przy współpracy z Działem Archeologii Muzeum Okręgowego w Suwałkach. Stanowisko to kryje m.in. relikty osiedla kultury bogaczewskiej, której ludność składała swych zmarłych na wymienionym wyżej cmentarzysku w Paprotkach Kolonii, st. 1. Rok 1996 był trzecim z kolei sezonem badań wykopaliskowych prowadzonych na tej osadzie⁷.

W wyniku współpracy nawiązanej przez Dział Archeologii Muzeum Okręgowego w Suwałkach i Instytut Historii z Instytutem Biologii Filii UW w Białymstoku w wykopaliskach wzięły udział dr dr Mirosława Kupryjanowicz i Ewa Pirożnikow. Umożliwiło to przeprowadzenie badań makroszczątków roślinnych i zwierzęcych zawartych w próbach warstwy kulturowej i wypełnisk odkrytych obiektów, a także wykonanie serii wierceń w torfowisku Nietlice. Celem wierceń było uchwycenie granicy zerowej złoża torfu oraz wstępne rozpoznania przydatności osadów torfowiska do badań palinologicznych. Ich wyniki potwierdziły przydatność złoża do analizy pyłkowej, a granica zerowa złoża torfu została uchwycona na poziomie pokrywającym się w przybliżeniu z przebiegiem poziomicy o wartości 120 m n.p.m.

Badaniami wykopaliskowymi objęto 249,2 m kw. powierzchni stanowiska, z czego całkowicie wyeksplorowano 74 m kw. Eksplorację prowadzono w obrębie czterech wykopów – nr VI-IX (utrzymano ciągłość numeracji wykopów z poprzednich sezonów badań). Trzy z nich (VI, VII i VIII) zlokalizowano w centralnej części cypla zajmowanego przez stanowisko, w bezpośrednim sąsiedztwie wykopu V z 1995 r. Wykop IX wytyczony został w północno-wschodniej partii cypla, na północ od wykopu IV z 1995 r.

Ze względu na wyjątkowo duże nagromadzenie nowo odkrytych obiektów, eksploracja prowadzona była jedynie w trzech wykopach: VI, VII i IX. W ich obrębie odsłonięto 32 obiekty przestrzenne, datowane na wczesną epokę żelaza, okres wpływów rzymskich i okres wędrówek ludów. Trzydzieści z nich stanowiły jamy gospodarcze o zróżnicowanej funkcji (obiekty: 13, 14, 25, 26 w wykopie VI i obiekty: 10, 15-24, 27-41 w wykopie VII), natomiast jeden – obiekt 5, była to rozległa, płytka

jama o zarysie zbliżonym do prostokąta i niemożliwej do jednoznacznego ustalenia funkcji.

Całkowicie przebadano wypełniska obiektów: 10-16, 17, 21, 25, 26, 32 i 34, natomiast obiekty: 18-24, 27-31, 33, 35-41 zostały zadokumentowane na poziomie stropów wypełnisk i, po zabezpieczeniu, pozostawione do przyszłego sezonu wykopaliskowego. Spośród badanych w 1996 roku obiektów na szczególną uwagę zasługuje obiekt 5 oraz obiekty 10, 13, 32 i 34.

Obiekt 5 odkryty został już w 1995 r. w obrębie północnej części wykopu IV. Zinterpretowano go wówczas jako „rozległe, wybrukowane otoczkami palenisko”. Zbadanie w 1996 r. dalszej części jego wypełniska pozwoliło na weryfikację tej tezy. Obiekt 5 tworzyła warstwa ciemnoszarobrunatnego piasku, w obrębie której odnalezione zostały liczne fragmenty naczyń glinianych i kości zwierzęcych, oraz duża ilość różnej wielkości kamieni, które nie tworzyły żadnych regularnych układów. Pod tą warstwą zalegała warstwa szarej gliny z licznymi węglami drzewnymi, pozbawiona materiału zabytkowego. Na wschodnim i południowo-wschodnim skraju obiektu 5 natrafiono na dwie rozległe jamy postłupowe. Osadzone w nich słupy mogły wspierać jednospadowy dach przykrywający obiekt 5. Dach ten podniesiony był w kierunku wschodnim, zaś od zachodu opierał się bezpośrednio na powierzchni gruntu. Głębokość obiektu można zrekonstruować na podstawie miąższości warstw jego wypełniska. Wraz z warstwą szarej gliny nie przekraczała ona 65 cm, a bez tej warstwy wynosiła ok. 30 cm. Średnice wypełniska obiektu miały długość: 7-7,5 m i 3 m. Wyniki badań nie pozwalają na jednoznaczne określenie, czy obiekt 5 posiadał ściany, czy też była to lekka, zadaszona konstrukcja, otwarta od północy, wschodu i południa. Nie można jednak wykluczyć, że przynajmniej w części ściany obiektu były wzniesione z kamieni, których znaczną ilość odnaleziono w jego wypełnisku.

Ceramika o prosto ściętych wylewach, odkryta w dolnej części wypełniska obiektu 5 pozwala na przypisanie go kulturze kurhanów zachodniobałtyjskich i ustalenie jego chronologii na wczesną epokę żelaza⁸.

Obiekty 10, 13, 32 i 34 stanowiły pozostałości jam gospodarczych o różnorodnym przeznaczeniu.

Obiekt 10 była to rozległa, kolistą, płytka jama śmietniskowa o wymiarach: 114×120 cm i głębokości 45 cm. Górną część jej wypełniska tworzyła zbita warstwa polepy przemieszanej z fragmentami przepalanej ceramiki. Odnaleziono tu też fragmenty kości zwierzęcych i liczne szczątki ryb.

Obiekt 13 był z kolei reliktem jamy do gotowania i pieczenia. Jej głębokość dochodziła do 54 cm, a średnice kolistego w zarysie wypełniska miały długość 100 i 108 cm. W intensywnie czarnym, przesyconym węglami drzewnymi wypełnisku obiektu natrafiono na fragmenty naczyń glinianych i kości zwierzęcych oraz dużych rozmiarów kamień zbliżony kształtem do prostopadłościanu, o wyraźnie wygładzonej większej z podstaw. Kamień ten stał pierwotnie w północno-zachodniej części jamy na mniejszej z podstaw, na bruku z drobnych kamieni. Po utracie swej funkcji kamień przewrócił się i osiadł na warstwie węgla drzewnego o miąższości ok. 8-9 cm.

Obiekty 32 i 34 stanowiły pozostałość jednej jamy zasobowej, o głębokości 80 cm i szerokości 122-126 cm, z wejściem od południa. Dno jamy wyłożone było fragmentami naczyń glinianych i wylepione gliną noszącą ślady działania ognia. Po utracie pierwotnej funkcji obiekt ten stał się jamą odpadkową. W górnej części jego wypełniska odnalezione zostały trzy kamienie żarnowe od żaren nieckowatych, trzy rozcieracze i jeden kamień z wygładzoną powierzchnią.

W zasypiskach wyeksplorowanych jam gospodarczych natrafiono na fragmenty ceramiki, polepy, fragmenty kości zwierzęcych i szczątki ryb. Brak precyzyjnych wyznaczników chronologicznych uniemożliwia ich dokładne datowanie. Natomiast odkryte w wypełniskach wszystkich jam fragmenty naczyń glinianych pochodzą z okresu wpływów rzymskich lub/i okresu wędrówek ludów, co pozwala na wiązanie tych obiektów z kulturą bogaczewską.

Wyniki przeprowadzonych dotychczas badań nad kulturowym i naturalnym krajobrazem Mazur w starożytności i średniowieczu potwierdzają istnienie na obszarze południowej części Krainy Wielkich Jezior Mazurskich, szczególnie zaś pomiędzy jeziorem Niegocin i torfowiskiem Nietlice, strefy osadniczej, zasiedlanej od epoki kamienia po początki ery nowożytnej. Ślady szczególnie intensywnego osadnictwa związane są z epoką żelaza. W jej początkach osadnictwo koncentrowało się wokół nie istniejącego dzisiaj jeziora, którego pozostałością jest w części torfowisko Nietlice z zanikającym jeziorem Wąż. Pozostałościami największych osiedli funkcjonujących tu w tym okresie są stanowiska: 41 w Paprotkach Kolonii i 12 w Marcinowej Woli Kolonii. W początkach średniowiecza osadnictwo przenosi się bardziej na północ – nad południowy brzeg jeziora Niegocin, w okolice dzisiejszej wsi Rydzewo. Zmiana ta mogła wiązać się ze stopniowym zarastaniem płytkiego jeziora Wąż i w związku z tym z pogorszeniem się warunków dla rozwoju osadnictwa nad jego brzegami.

Dobry stan zachowania reliktywów osadnictwa oraz znaczny stopień zaawansowania badań archeologicznych, którym towarzyszą analizy paleoekologiczne pozwalają przypuszczać, że w najbliższym czasie obszar pomiędzy jeziorami Niegocin i Śniardwy stanie się jedną z najlepiej rozpoznanych pod względem archeologicznym części Mazur.

Maciej Karczewski

PRZYPISY


1. M. Karczewski, *Osadnictwo pradziejowe i wczesnośredniowieczne w Krainie Wielkich Jezior Mazurskich i na Pojezierzu Etckim. Wyniki poszukiwań archeologicznych wokół torfowiska Łajty, Nietlice, Czarny Łąki i Gawliki Wielkie*, maszynopis pracy magisterskiej w archiwum Katedry Archeologii UMCS w Lublinie. Pochodzące z badań AZP na obszarze 21-74 dokumentacja i materiał zabytkowy znajdują się w archiwum Konserwatora Zabytków Archeologicznych w Suwałkach.

2. A. Bitner-Wróblewska, J. Brzozowski, J. Siemaszko, *Nowe możliwości wykorzystania metody planigraficznej w badaniach archeologicznych*, „Archeologia Polski”, t. XLI, z. 1-2, 1996, s. 7-38.
3. Pochodzące z badań materiał zabytkowy i dokumentacja znajdują się w archiwum Konserwatora Zabytków Archeologicznych w Suwałkach.
4. W. Gaerte, *Die steinzeitliche Keramik Ostpreussens*, Königsberg 1927, S. 55, Taf. 155, 248; J. Heideck, *Kultur- und Begräbnisstätte bei Cziespianten*, „Sitzungsberichte der Altertums-gesellschaft Prussia”, Heft 21: 1889-1900, S. 293; W. La Baume, *Jungsteinzeitliche Kugelam-phorkultur in Ost- und Westpreussen*, „Sitzungsberichte der Altertums-gesellschaft Prussia”, Heft 22: 1900-1904, S. 202; Katalog des Prussia-Museums zu Königsberg i. Pr., Teil I: Stein-, Bronze-, Eisenzeit I (La Tenezeit), Königsberg 1906, S. 7; E. Hollack, *Erläuterungen zur vorgeschichtlichen Übersichtskarte von Ostpreussen*, Glogau-Berlin 1908, S. 24; C. Engel, W. La Baume, *Kulturen und Völker der frühzeit im Preussenlande*, Königsberg 1937, S. 237; J. Okulicz, *Pradzieje ziem pruskich od późnego paleolitu do VII w. n.e.*, Wrocław-Warszawa-Kraków 1973, s. 100, 104; R. Odoj, *Pradzieje*, [w:] *Giżycko. Z dziejów miasta i okolic*, Olsztyn 1983, s. 53.
5. Paprotki Kolonia, st. 1, „Informator Archeologiczny. Badania 1991, 1992, 1993, 1994, 1996”, w druku. Badaniami na cmentarzysku kierują mgr mgr Anna Bitner-Wróblewska, Małgorzata Karczeńska, Maciej Karczewski.
6. Dokumentacja i materiał zabytkowy znajdują się w zbiorach Działu Archeologii Muzeum Okręgowego w Suwałkach.
7. Paprotki Kolonia, st. 41, „Informator Archeologiczny. Badania 1994, 1995, 1996” (w druku); M. Karczewski, *Badania nad osadnictwem plemienia Galindoi w południowej części Krainy Wielkich Jezior Mazurskich w okresie rzymskim*, „Białostoczczyzna” (w druku).
8. Identyczne fragmenty ceramiki zostały odkryte w trakcie podwodnych badań archeologicznych na reliktach osady kultury kurhanów zachodniobałtyjskich w Jeziorze Bocznym położonym zaledwie 6 km na północny zachód od osady w Paprotkach Kolonii, st. 41 – por. J. M. Łapo, W. Ossowski, *Prace inwentaryzacyjne na osadzie z wczesnych okresów epoki żelaza w Bogaczewie, stan. 2, woj. Suwałki. Metoda i wyniki*, [w:] *Archeologia Podwodna Jezior Nizy Polskiego. Materiały z konferencji Podwodne Archeologiczne Zdjęcie Polski Nizowych stref Pojeziernych*, Wilkasy 21-22 kwietnia 1994, pod red. A. Kola, Toruń 1995, s. 43-52.

**Wyniki badań planigraficznych
na stanowisku 12 w Marcinowej Woli Kolonii**



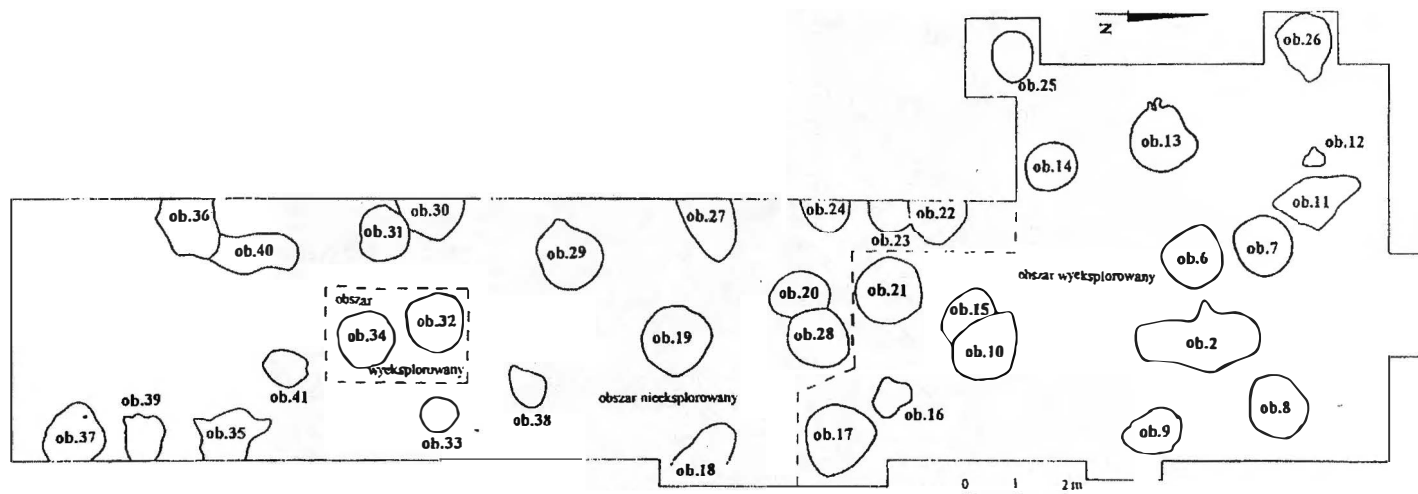
**Żarna nieckowate odkryte w trakcie badań planigraficznych
na stanowisku 12 w Marcinowej Woli Kolonii**



Profil z widoczną wczesnonowożytną warstwą kulturową
w obrębie wykopu budowlanego pod fundament szkoły w Rydzewie – Rydzewo, stan. 69










Paprotki Kolonia, stan. 41, gm. Miłki, woj. suwalskie –
rozplanowanie obiektów odkrytych w obrębie wykopów: V (1995 r.), VI i VII (1996 r.)





Paprotki Kolonia, stan. 41,
gm. Miłki, woj. suwalskie, wykopy IV i IX:
sytuacja stratygraficzna na poziomie 90 cm
poniżej stropu warstwy ornej

0 50 100 cm

-  - ciemnoszaroczarny piasek z licznymi węglami drzewnymi
-  - piasek barwy brunatnoszarej
-  - brunatny piasek z węglami drzewnymi
-  - piasek barwy brunatnej
-  - piasek barwy jasnoszarej
-  - piasek barwy żółtej (calec archeologiczny)
-  - jasnożółtorudy piasek (calec archeologiczny)